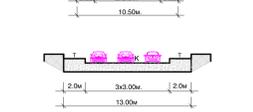
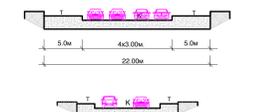





### УРБАНИСТИЧКИ ПРОФИЛИ НА СООБРАЌАЈНИЦЕ

1. ПРОФИЛИ НА СООБРАЌАЈНИЦЕ	
ПРОФИЛИ	РАБОТНИ ОЗНАКИ НА УЛИЦИТЕ
ГРАДСКА МАГИСТРАЛНА УЛИЦА A.....A	бул "Македонска Косовска Бригада"
СЕРВИСНА УЛИЦА Ce2.....Ce2	ул. "2" - рт Македонска Бригада
Ce5.....Ce5	ул. "1" - (ул. "1688")
Ce8.....Ce8	ул. "Македонска Косовска Бригада" 5
Ce1.....Ce1 Ce2.....Ce2	ул. "2" - (ул. "1689") ул. "3" - (ул. "1690")
СТАНБЕНА УЛИЦА C1.....C1 C2.....C2	ул. "4" - (ул. "1689") ул. "5" - (ул. "М. К. Бригада" 5)



**ОЗНАКИ:**  
**T** - (тротоар)  
**K** - коловоз (површина наменета за сообраќај на возила)  
**R** - радиус на хоризонтална кривина на крстосници

**2. ПОДОЛЖЕН НАКЛОН**  
 - За магистрална улица макс. 4% (6%)  
 - За сервисна улица макс. 6% (10%)  
 - За станбена улица макс. 8% (12%)

**3. РАДИУС НА ХОРИЗОНТАЛНИ КРИВИНИ - МИНИМАЛНИ**  
 - R=12м. за магистрални улици  
 - R=8м. за сервисни улици  
 - R=6м. за станбени улици  
 радиус на хоризонтална кривина

БИЛАНСИ ПОКАЗАТЕЛИ ЗА СООБРАЌАЈНИЦЕ		
(наме)	(долж.)	(пов.)
ГРАД. МАГИСТРАЛНА УЛИЦА	Л = 308.80м.	П = 7720.00м <sup>2</sup>
СЕРВИСНА УЛИЦА	Л = 1613.40м.	П = 17840.10м <sup>2</sup>
СТАНБЕНА УЛИЦА	Л = 274.10м.	П = 2329.90м <sup>2</sup>
<b>ВКУПНА УЛ. МРЕЖА</b>	<b>Л = 2196.30м.</b>	<b>П = 27890.00м<sup>2</sup></b>

ТАБЕЛА НА ОСОВНИИ ТОЧКИ СО КООРДИНАТИ			
р. број	координата Y	координата X	вис. kota
1	536071.8061	4653257.9697	270.90
2	536948.9385	4653243.4089	
3	536818.7831	4653249.3025	
4	536711.4723	4653289.5628	268.20
5	536697.4170	4653247.8688	
6	536720.6698	4653191.9269	268.60
7	536767.0887	4653103.3022	268.90
8	536762.1884	4652997.8353	269.25
9	536861.4632	4652988.3390	268.40
10	536979.8317	4652965.3319	268.40
11	536105.0728	4652951.3638	268.00
12	536089.1251	4653147.0068	
13	536815.5890	4653182.4650	269.60
14	536845.6987	4653180.7760	269.60
15	536837.2767	4653153.8910	269.60
16	536817.3668	4653157.4552	239.60
17	536911.3030	4653183.9498	269.20
18	536920.1160	4653203.2475	
19	536906.2547	4653210.3603	
20	536017.3523	4653119.7420	270.20
21	536991.3465	4653033.7485	268.80
22	536054.8385	4653026.9436	268.50

ТАБЕЛЕН ПРИКАЗ СО ИМЕРИЧКИ ПОКАЗАТЕЛИ ЗА ГРАДЕЖНИТЕ ПАРЦЕЛИ НА ПЛАНСКИ ОПФАТ - БЛОК 5 СО П19.790ка											
Број на парцела	Класа на парцела	Површина на парцела (кв.м)	Процент на парцела (%)	Вкупна површина (кв.м)	Процент на вкупна површина (%)	Вкупна површина на парцели (кв.м)	Процент на вкупна површина (%)	Вкупна површина на парцели (кв.м)	Процент на вкупна површина (%)	Вкупна површина на парцели (кв.м)	Процент на вкупна површина (%)
03-5.01	B	62	40%	15633.6	40%	2457	2075	10375	10375	10375	10375
03-5.02	B	62	40%	15633.6	40%	2792	1655	8275	8275	8275	8275
03-5.03	B	62	40%	15633.6	40%	2628	1575	7875	7875	7875	7875
03-5.04	A	A3	40%	15633.6	40%	3023	1810	10860	10860	10860	10860
03-5.05	A	A3	40%	15633.6	40%	2128	1280	7680	7680	7680	7680
03-5.06	A	A3	40%	15633.6	40%	1472	885	5310	5310	5310	5310
03-5.07	B	B1	20%	15633.6	20%	22280	15700	94200	94200	94200	94200
03-5.08	G	G3	40%	15633.6	40%	921	555	1110	1110	1110	1110
03-5.09	B	B1	20%	15633.6	20%	259	154	308	308	308	308
03-5.10	B	B1	20%	15633.6	20%	253	156	312	312	312	312
03-5.11	B	B1	20%	15633.6	20%	343	196	392	392	392	392
03-5.12	B	B1	20%	15633.6	20%	234	95	190	190	190	190
03-5.13	B	B1	20%	15633.6	20%	5982	3950	18900	18900	18900	18900
03-5.14	A	A2	40%	15633.6	40%	2484	2385	2385	2385	2385	2385
03-5.15	A	A2	40%	15633.6	40%	1066	500	2500	2500	2500	2500
03-5.16	A	A2	40%	15633.6	40%	1561	887	4326	4326	4326	4326
03-5.17	B	B2	40%	15633.6	40%	4403	2640	13200	13200	13200	13200
03-5.18	A	A2	40%	15633.6	40%	810	488	2340	2340	2340	2340
03-5.19	A	A2	40%	15633.6	40%	791	450	2250	2250	2250	2250
03-5.20	A	A2	40%	15633.6	40%	908	307	1535	1535	1535	1535
03-5.21	A	A2	40%	15633.6	40%	748	460	2340	2340	2340	2340
03-5.22	A	A2	40%	15633.6	40%	755	428	2140	2140	2140	2140
03-5.23	A	A2	40%	15633.6	40%	624	246	1230	1230	1230	1230
03-5.24	A	A2	40%	15633.6	40%	1489	738	4428	4428	4428	4428
03-5.25	E	E2	—	15633.6	—	330	—	—	—	—	—
03-5.26	E	E2	—	15633.6	—	70	—	—	—	—	—
03-5.27	E	E2	—	15633.6	—	34	—	—	—	—	—
03-5.28	E	E2	—	15633.6	—	41	—	—	—	—	—
03-5.29	E	E2	—	15633.6	—	26	—	—	—	—	—

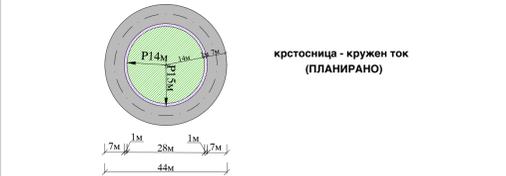
**ЗАБЕЛЕШКА:** градежните парцели 03-5.01, 03-5.02, 03-5.03, 03-5.04, 03-5.05, 03-5.06, 03-5.07, 03-5.08, 03-5.13, 03-5.17, според член 51, од Законот за просторно и урбанистичко планирање, ќе се разработат со архитектонско-урбанистички проект

ГРУПИ НА КЛАСИ НА НАМЕНА	
A	ДОМУВАЊЕ
B	КОМЕРЦИЈАЛНИ И ДЕЛОВНИ НАМЕНИ
V	ЈАВНИ ИНСТИТУЦИИ
G	ПРОИЗВОДСТВО, ДИСТРИБУЦИЈА И СЕРВИСИ
Д	ЗЕЛЕ. СПОРТ РЕК. И MEMO. ПРОСТОРИ
E	ИНФРАСТРУКТУРА

КЛАСИ НА НАМЕНА		КОМПАТИБИЛНИ КЛАСИ НА ОСНОВНАТА КЛ. НА НАМЕНА	
A2	домување во станбени згради	B5, B1, B2, B4, B3, B4 и Д3	
A3	групно домување	B1, B2, B1, B2, B3 и Д3	
B1	мали комерцијални деловни намени	A1, A3, и B4	
B2	големи трговски единици	A2, A2, A3, B5, B3, B4, B3 и B4	
B3	образование и наука	A3, B1, B4, B3 и Д3	
B4	култура	B5, B1, B2, B4, B1, B4, B4 и Д3	
G3	сервиси	B1, B2, B4, B2, Д3, Д3, Д4, Г2 и Г4	
Д1	парковско зеленило		
Е1	комунална инфраструктура		
Е2	комунална супраструктура		

**НАПОМЕНА:**  
 - компатибилните класи на основната класа на намена ќе се изберат со изработка по АУП или основен проект за секвој градежна парцела посебно

**P** - процент на изградена површина на земјиштето на планскиот опфат  
**P = 36683м<sup>2</sup> / 97790м<sup>2</sup> = 39.6%**  
**K** - коефициент на искористеност на земјиштето на планскиот опфат  
**K = 22535м<sup>2</sup> / 97790м<sup>2</sup> = 2.30**



- БЛОК 5 - плански опфат П= 9.790ка.**
- граница на плански опфат
  - 03-5.01, .....03-5.29 ..... број на градежна парцела
  - 03 ..... ознака четврт
  - 5 ..... блок
  - 1, 2, 3, 4, 5, .....29 ..... број на парцела
  - РЛ ..... регулациона линија
  - граница на градежна парцела
  - градежна линија
  - ★ БИГ ..... бесправни изградени граѓи
  - ..... гасна мерно регулациона станица
  - АС ..... автобуски стојалишта за локален сообраќај
  - П ..... ПАРКОВСКО ЗЕЛЕНИЛО
  - ПЕ ..... ПЕШАЧКИ ПОВРШИНИ
  - И ..... ИНФРАСТРУКТУРЕН КОРИДОР
  - ★ БИГ ..... БЕСПРАВНО ИЗГРАДЕНИ ГРАЃИНИ

- КОМУНАЛНИ ИНФРАСТРУКТУРНИ СИСТЕМИ:**
- ВОДОВОД:**
- ПОСТОЈНА ВОДОВОДНА ИНФРАСТРУКТУРА ..... E1.....Ф. MM
  - ПЛАНИРАНА ВОДОВОДНА ИНФРАСТРУКТУРА ..... E1.....Ф. MM
  - ОВАЛЕН ЗАТВОРАЧ - ШИБЕР
  - ПОДЗЕМНИ ХИДРАНТИ
- КАНАЛИЗАЦИЈА:**
- ПОСТОЈНА ФЕКАЛНА КАНАЛИЗАЦИЈА ..... E1.....Ф. MM
  - ПЛАНИРАНА ФЕКАЛНА КАНАЛИЗАЦИЈА ..... E1.....Ф. MM
  - ПОСТОЈНА АТМОСФЕРСКА КАНАЛИЗАЦИЈА ..... E1.....Ф. MM
  - ПЛАНИРАНА АТМОСФЕРСКА КАНАЛИЗАЦИЈА ..... E1.....Ф. MM

- ГАСИФИКАЦИСКА ИНФРАСТРУКТУРА:**
- ГАСОВОД:**
- ПЛАНИРАН ГАСОВОД ..... E1.....Ф. MM
  - ПОСТЕЧКИ ГАСОВОД ..... E1.....Ф. MM
  - гасна мерно регулациона станица
  - заштитен појас на гасна мерно регулациона станица

- ЕНЕРГЕТСКИ И ТЕЛЕФОНСКИ ИНФРАСТРУКТУРНИ СИСТЕМИ:**
- ЕЛЕКТРИКА:**
- ЕЛЕКТРИЧЕН КАБЕЛ ..... E1
  - Н.К.Р.О - НАДВОРЕШЕН КАБЛОВСКИ РАЗВОДЕН ОРМАР ..... ШКРО
  - УЛИЧНА СВЕТИЛКА ВТФ
- ТЕЛЕФОНИЈА:**
- ОПТИЧКИ КАБЕЛ ..... E1
  - ПОДЗЕМЕН ТФ КАБЕЛ ..... E1
  - УЛИЧЕН ОРМАР ..... E50 E10
  - НАДВОРЕШЕН ИЗВОД НА СМД
  - PVC или PE - ПЕШКИ

**УРБАНО ЗЕЛЕНИЛО И ОЗЕЛЕНЕТОСТ**

СИСТЕМ НА КЛАСИ НА НАМЕНА

ГРУПИ НА КЛАСИ НА НАМЕНА

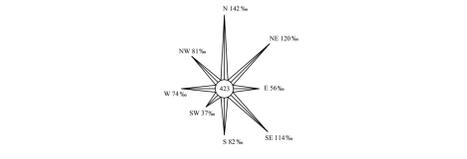
парковско зеленило ..... 0.500ка

**ПРОЦЕНТ НА ОЗЕЛЕНЕТОСТ НА ПЛАНСКИОТ ОПФАТ:**  
 0.500ка зеленило / 9.790ка плански опфат = 5.10%

ОЗНАКА	НАМЕНА НА ЗЕМЛИШТЕТО - НАМЕНСКИ ЗОНИ	Ха	%
-----	ПЛАНСКИ ОПФАТ ..... БЛОК 05	9.790ка.	100%
-----	ГРАНИЦА НА ПЛАНСКИ ОПФАТ		
-----	ГРАНИЦА НА ГРАДЕЖНА ПАРЦЕЛА		
А	ДОМУВАЊЕ	1.870ка	19.10
В	ДОМУВАЊЕ ВО СТАНБЕНИ ЗГРАДИ	1.208ка	12.34%
Г	ГРУПНО ДОМУВАЊЕ	0.662ка	6.76%
Б	КОМЕРЦИЈАЛНИ И ДЕЛОВНИ НАМЕНИ	1.172ка	11.97
В	МАЛИ КОМЕРЦИЈАЛНИ ЕДИНИЦИ	0.109ка	1.11%
В	ГОЛЕМИ ТРГОВСКИ ЕДИНИЦИ	1.063ка	10.86%
В	ЈАВНИ ИНСТИТУЦИИ	2.999ка	30.64
В	ОБРАЗОВАНИЕ И НАУКА	2.736ка	27.95%
В	КУЛТУРА	0.263ка	2.69%
Г	ПРОИЗВОДСТВО, ДИСТРИБУЦИЈА И СЕРВИСИ	0.092ка	0.94
Г	СЕРВИСИ	0.092ка	0.94%
Д	ЗЕЛЕ. СПОРТ РЕК. И MEMO. ПРОСТОРИ	0.500ка	5.10
Д	ПАРКОВСКО ЗЕЛЕНИЛО	0.500ка	5.10%
★	БЕСПРАВНО ИЗГРАДЕНИ ГРАЃИ	0.039ка	0.40
Е	ИНФРАСТРУКТУРА	3.118ка	31.85
Е	СОБРАЌАЈНА ИНФРАСТРУКТУРА	0.772ка	7.89%
Е	градска магистрална улица		
Е	улична мрежа, тротоари, патки и сл.	2.027ка	20.70%
Е	ИНФРАСТРУКТУРЕН КОРИДОР	0.269ка	2.75%
Е	КОМУНАЛНА СУПРАСТРУКТУРА		
Е	гасна мерно регулациона станица	0.033ка	0.34%
Е	трафна станица	0.017ка	0.17%

ДЕТАЛЕН УРБАНИСТИЧКИ ПЛАН  
 ЗА БЛОК 5 ОД ЧЕТВРТ ССИ03 - ГРАД СКОПЈЕ  
 ( СЕВЕРЕН ДЕЛ ОД КАСАРНА ИЛИНДЕН )  
 ОПШТИНА КАРПОШ И ОПШТИНА ЧАИР

ПЛАН - 2014 - 2019  
 СИНТЕНЗЕН ПЛАН



РЕПУБЛИКА МАКЕДОНИЈА		РЕПУБЛИКА МАКЕДОНИЈА		ДИРЕКТОР:	
АГЕНЦИЈА ЗА ПЛАНИРАЊЕ НА ПРОСТОРИ		АГЕНЦИЈА ЗА ПЛАНИРАЊЕ НА ПРОСТОРИ		ЉУТИН ГЕОРГИЕВСКИ	
МАРНАПЕЛ	МИНИСТЕРСТВО ЗА ТРАНСПОРТ И ВРСКИ	МАРНАПЕЛ	МИНИСТЕРСТВО ЗА ТРАНСПОРТ И ВРСКИ	ГО ПЛАН - ГОСТИВАР	СТАДИУМ
ДОКРЕСУВАЧ	ОПШТИНА КАРПОШ И ОПШТИНА ЧАИР	ДОКРЕСУВАЧ	ОПШТИНА КАРПОШ И ОПШТИНА ЧАИР	РАЗМЕР:	ТЕХНИЧКИ БР.
ТЕМАТИКА	ДЕТАЛЕН УРБАНИСТИЧКИ ПЛАН ЗА БЛОК 5 ОД ЧЕТВРТ ССИ03 - ГРАД СКОПЈЕ	ТЕМАТИКА	ДЕТАЛЕН УРБАНИСТИЧКИ ПЛАН ЗА БЛОК 5 ОД ЧЕТВРТ ССИ03 - ГРАД СКОПЈЕ	1: 1000	С2113
ДОКУМЕНТАЦИЈА	ОПШТИНА КАРПОШ И ОПШТИНА ЧАИР	ДОКУМЕНТАЦИЈА	ОПШТИНА КАРПОШ И ОПШТИНА ЧАИР	ПРИЛОЖ. БР.	08
НАСЛОВ НА ГРАФ ПРИЛОЖ:	СИНТЕНЗЕН ПЛАН	НАСЛОВ НА ГРАФ ПРИЛОЖ:	СИНТЕНЗЕН ПЛАН		
УПРАВИТЕЛ НА ГО ПЛАН:	Александар Андреевски	УПРАВИТЕЛ НА ГО ПЛАН:	Александар Андреевски	ДАТА:	БЕЛЕЖНИ
ГОСТИВАР:	Вера Димитрова	ГОСТИВАР:	Вера Димитрова	2015	
ПРОЕКТИРА:	Јован Чавански	ПРОЕКТИРА:	Јован Чавански		
ПРОЕКТИРА:	Автоматски Системи	ПРОЕКТИРА:	Автоматски Системи		
ПРОЕКТИРА:	Плана Николаеви	ПРОЕКТИРА:	Плана Николаеви		